



C/ DOCTOR COBERA, 24
08328 ALELLA (BARCELONA)

TEL.: 93 540 64 83

FAX: 93 555 10 40

CORREU@ACTIUM.CAT


Actium[®]

GESTIÓ DEL PATRIMONI
HISTÒRIC I ARQUEOLÒGIC

Intervenció arqueològica al carrer Menorca, 25 / carrer Agricultura, 303 (Can Cadena)

Barcelona,
el Barcelonès

DAVID PRIDA TRUJILLO
ALELLA, MARÇ DE 2011



Memòria

Núm. Exp. Dept. Cultura: 437 K121 NB 2010/1-1681
CODI MUHBA
090/10

Intervenció arqueològica

Carrer Menorca, 25 (Can Cadena)
Districte de Sant Martí. Barcelona, el Barcelonès
Codi MUHBA: 090/10



FITXA TÈCNICA

Lloc de la intervenció	C. Menorca, 25, Agricultura 303 (Can Cadena)
Població i comarca	Barcelona, El Barcelonès
Coordenades UTM	X= 438300 Y= 4642360 Z=9,3 m s.n.m.
Promoció	Direcció d'Inversions de l'Àrea de Mediambient de l'Ajuntament de Barcelona
Execució obra	Isolux Corsán
Execució intervenció	Actium Patrimoni Cultural, SL
Direcció tècnica	David Prida Trujillo
Tipus d'intervenció	Preventiva
Activitat autoritzada	Intervenció arqueològica de control i excavació
Dates autoritzades	8 de novembre al 3 de desembre del 2010
Dates d'execució	8 de novembre al 3 de desembre del 2010
Codi del MHCB	090/10
Paraules clau	Necròpolis Medieval – Moderna / Mas Modern
Resum	L'empresa Isolux Corsán va realitzar unes rases de sanejament del solar, dins del Projecte d'actuació municipal de rehabilitació d'horts urbans. Durant el seguiment arqueològic efectuat en l'execució d'aquestes obres, no es va documentar cap resta arqueològica.

1. SITUACIÓ

La intervenció s'ha dut a terme en dues zones. La primera dins dels terrenys que envolten la masia de Can Cadena (situada en el parc de Sant Martí, al districte homònim), en concret en la seva zona nord oest a tocar de la Masia de Ca l'Arnó. La segona zona està situada al carrer Agricultura, 303 a tocar de la Masia de Can Cadena.

2. MARC GEOGRÀFIC I GEOLÒGIC

L'actual configuració de la comarca del Barcelonès és el resultat d'una voluntat racional per tal de no deixar la ciutat de Barcelona aïllada en el moment de la repartició comarcal del país. Aquest aïllament, de fet, s'havia accentuat després de que s'anessin annexionant, entre 1897 i 1921, tota una sèrie de poblacions que envoltaven la ciutat comtal: Sant Martí de Provençals, Sant Andreu de Palomar, Horta, Gràcia, Sant Gervasi de Cassoles, Sarrià, les Corts de Sarrià i Sants.

Així doncs, la creació de la comarca del Barcelonès va servir per aglutinar, juntament amb la ciutat comtal, una sèrie de pobles que, de fet, atenent exclusivament a la morfologia del territori, seria més lògic que formessin part de les comarques limítrofes. Seria el cas, per posar alguns exemples, d'Esplugues de Llobregat o Sant Just Desvern, integrats dins del Barcelonès però que pertanyen a la comarca geogràfica del Baix Llobregat.¹

3. CONTEXT HISTÒRIC I ARQUEOLÒGIC

3.1. Notícies històriques

El topònim Provençals, documentat des de 989, es creu que podria provenir d'un grup de provençals establerts en aquest lloc als moments inicials de la repoblació del terme després de la presa de Barcelona del 801. Molts autors, però, seguint una tradició erudita no gaire fiable, pretenen que el lloc és diu així perquè hi hagué aquí uns *agri provinciales* de l'antiga colònia romana de Barcelona, cosa que intenten fonamentar en el fet que el territori era travessat per la via de Marina, que anava vers Badalona i el Maresme i per la que conduïa al Vallès per Finestrelles.

L'origen del increment de la població i fins de la creació d'un centre religiós, l'església de Sant Martí, inicialment sufragània de Sant Andreu, és creu que fou degut al pas per aquest territori del Rec Comtal, d'origen atribuït al comte Miró (954-66), que conduïa

¹ Autors diversos (1982), pàg. 12.

Intervenció arqueològica

Carrer Menorca, 25 (Can Cadena)
Districte de Sant Martí. Barcelona, el Barcelonès
Codi MUHBA: 090/10

Actium®

les aigües del Bèsos de Montcada i Reixac a la ciutat de Barcelona. Gràcies a aquest històric curs d'aigua es construïren grans masies amb torres de ciutadans, entre les quals han arribat als temps moderns la Torre del Fang i la dels Pardals del Guinardó i hi ha notícies d'altres d'antigues, com la de Sant Joan, erigida pels hospitalers de Sant Joan, prop del Clot de la Mel. Per a defensa del territori s'erigí també molt primitivament una torre o fortalesa (anomenada *oppidum* el 995 i *fortitudo* el 1097), i el 1046 ja es parla de les cases amb una torre a prop de Sant Martí.

L'església de Sant Martí de Provençals, erigida en època desconeguda, deixà de dependre de Sant Andreu de Palomar el 1502, per unir-se com a filial a la parròquia de Santa Maria de la Mar. Prop d'aquesta església es creà un nucli més compacte de poblament, una sagrera, documentada ja el 1084. El despoblament de mitjan segle XIV féu que entorn el 1380 tot el poblament d'aquesta parròquia es reduís a 17 focs.

Al segon terç del s. XV es va reedificar l'església de Sant Martí, començada en estil gòtic tardà amb una interessant portada amb un timpà d'escultura que representa Sant Martí en el moment de partir la seva capa. L'obra no es va completar fins al segle XVII (1688), en que es va construir el campanar de planta quadrada i el coronament de la façana dintre el nou gust barroc. Es trobava aïllada voltada només per alguns masos, i restà desplaçada quan sorgiren nuclis més importants de població².

És al llarg dels segles XIV al XVII que va consolidant-se el seu caràcter fonamentalment agrícola amb ocupacions permanents o esporàdiques per part de pescadors, caçadors i ramaders, situació que es tradueix en una morfologia urbana desagregada, reflectida en els vestigis que s'ha quedat: edificacions senzilles que corresponen a cases pairals, de les quals Can Cadena i Can Planas disten uns 100 metres de l'església a l'est i l'oest respectivament, mentre Ca l'Arnó es localitza al sud a una distància similar, on encara resten petits horts en els espais no construïts³.

Aquest aïllament va continuar fins la segona meitat del s. XX, moment en que es van aixecar els grans blocs d'habitatges a la dècada del anys '50 i '60 i que actualment envolten el conjunt de Sant Martí de Provençals. Aquesta baixa densitat de població i el caràcter agrícola del lloc el constatem en el següent plànol del 1885 i en les fotografies que daten del 1950, abans de la urbanització de la zona.

² Autors diversos (1982), pàg. 278.

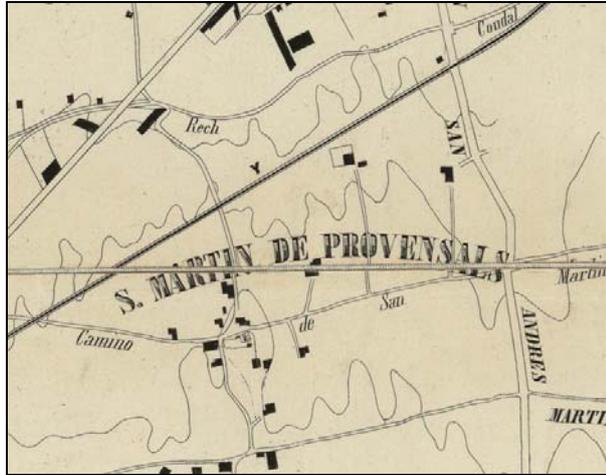
³ Autors diversos, Cercador Patrimoni Arquitectònic. Conjunt de Sant Martí de Provençals.

Intervenció arqueològica

Carrer Menorca, 25 (Can Cadena)

Districte de Sant Martí. Barcelona, el Barcelonès

Codi MUHBA: 090/10



Fragment de: Plano de los alrededores de la ciudad de Barcelona / Ildefons Cerdà. Any original 1855.
Font I.C.C.

Intervenció arqueològica

Carrer Menorca, 25 (Can Cadena)

Districte de Sant Martí. Barcelona, el Barcelonès

Codi MUHBA: 090/10



L'església de Sant Martí de Provençals a l'any 1950, abans de la urbanització de la zona. Font I.C.C. Autor: Família Cuyàs.

3.2. Antecedents arqueològics

Un cop consultat el Centre de Documentació del MUHBA, constatem que no hi ha cap intervenció arqueològica en el Conjunt de Sant Martí de Provençals.

4. MOTIVACIÓ I OBJECTIUS

Dins del Projecte d'actuació municipal de rehabilitació d'horts urbans, l'empresa Isolux Corsán, va realitzar, entre d'altres actuacions, diverses rases de sanejament dins dels terrenys que envolten la Masia de Can Cadena i que actualment es destinen a horts urbans.

Donat l'interès de la zona (Can Cadena i el Parc de Sant Martí de Provençals són Àrees de Protecció Arqueològica) es va considerar imprescindible, des del Servei d'Arqueologia de la Generalitat i des del Servei d'Arqueologia del Museu d'Història de Barcelona (MUHBA), dur a terme una intervenció de control arqueològic per tal d'evitar la possible afectació de restes arqueològiques.

Cal destacar la presència de la Masia de Can Cadena (número de catàleg de Patrimoni Arquitectònic de Barcelona 3008, amb nivell de protecció B:B i qualificació urbanística (6c) (5) 8(p)) es tracta d'una masia construïda entre els segles XVI-XVII, organitzada amb planta baixa, un pis i golfes. La seva coberta és de dues aigües, amb carener perpendicular a la façana principal, en la qual s'obre el portal d'entrada, d'arc de mig punt, de pedra. També són de pedra els emmarcaments de les finestres i el balcó situat a sobre de la porta. Les façanes laterals i posterior són molt senzilles.

Al nord, i a escassos metres de Can Cadena es troba de l'església de Sant Martí de Provençals del segle XV.

El mes d'octubre de 2010 amb motiu de l'inici de les obres es va rebre una trucada de la promoció, comunicant al Servei d'Arqueologia del MUHBA la localització de diversos ossos. Una inspecció va concloure que els ossos eren humans i es van aturar les obres. Per aquest motiu es va redactar una nova proposta d'arranjament del solar per minimitzar l'afectació de les restes⁴. Aquestes restes es localitzaren en un sector entre Can Cadena i l'església de Sant Martí de Provençals i davant l'afectació que suposava el projecte constructiu els agents implicats decidiren modificar-lo i reblir de nou la zona, sense fer-ne una valoració arqueològica.

5. FONAMENTS DE DRET

La intervenció és de caràcter preventiu, atenent la Llei 9/1993 30 de setembre del Patrimoni Cultural Català (DOGC 1807 de l'11 d'octubre de 1993) i el Decret 78/2002 de 5 de març del Reglament de protecció del patrimoni arqueològic i paleontològic (DOGC 3594 de 13 de març de 2002).

⁴ Pujades, J. (2010) Projecte d'intervenció arqueològica al carrer Menorca 25, agricultura 303 (Can Cadena) Districte de Sant Martí - Barcelona.

6. TREBALLS REALITZATS

Els treballs es varen efectuar sota estricta control arqueològic i varen consistir en l'excavació, mitjançant una excavadora giratòria, de diverses rases de sanejament dins dels terrenys que envolten la masia de Can Cadena. Durant aquest treballs no es va documentar cap estructura arqueològica.

7. METODOLOGIA

Registre estratigràfic

La metodologia utilitzada per aquesta intervenció es basa en el mètode de registre Harris / Carandini, que consisteix en el registre objectiu i en la documentació exhaustiva de restes i estrats, utilitzant per això un model de fitxes específiques.

Topografia i planimetria

Les restes s'han vinculat geogràficament amb les coordenades UTM, per tal de documentar-les i facilitar-ne la interpretació. La topografia i la planimetria han estat tractats informàticament amb AutoCAD 2008.

Documentació fotogràfica

Per tal de deixar una constància visual dels treballs realitzats, així com de les restes aparegudes, s'ha realitzat un registre fotogràfic exhaustiu, utilitzant-se el format digital.

8. RESULTATS DE LA INTERVENCIÓ

Com hem comentat amb anterioritat, la intervenció és motivada per la realització de diverses rases de sanejament en els terrenys que envolten la masia de Can Cadena.

Per tal de poder explicar amb més facilitat els treballs de seguiment arqueològic s'ha dividit l'àrea afectada pels treballs en dos sectors (Sector 1 i 2).

8.1.Sector 1

Aquest sector està situat a la banda nord-oest dels terrenys que es troben dins del tancat de la Masia de Can Cadena (Vegeu planta 2).

En aquest sector s'efectua una rasa central (que es dobla en el seu extrem est) tal de instal·lar tubs de sanejament d'uns 46 m de llargària i 0,80 m d'amplada, per que fa a la seva fondària, el punt de més fondària es va assolir al seu extrem oest, amb una cota sota el nivell actual de circulació de 1,20 m, aquesta cota va pujant progressivament fins als 0,75 m en l'extrem est.

Conjuntament a aquesta rasa central s'efectuen una petita rasa subsidiària d'uns 15 m de llargària, 0,80 m d'amplada i 0,30 m de fondària, al nord de la rasa central. També s'efectuen quatre pous de registre quadrangulars de 0,80 x 0,80 x 0,75 m associats a les rases efectuades.

Pel que fa a la estratigrafia documentada en aquest sector aquesta és molt simple, un primer estrat de terres amb molta matèria orgànica d'uns 0,10 m (UE 100) que cobreix un potent paquet de matriu argilosa (UE 101), força compacte i net. Donada les característiques d'aquesta intervenció, limitada a les rases de servei, no es va poder constatar la potència total d'aquest estrat. Pel que fa a la seva cronologia, només es va poder observar als perfils de les rases efectuades, petits fragments de materials ceràmics d'època moderna i contemporània, segurament aportats paulatinament d'una banda durant les feines de conreu dels camps que envoltaven la masia de Can Cadena i per l'altre amb la instal·lació dels serveis diversos que es van observar.

8.2. Sector 2

Aquest sector està situat fora del tancat de la Masia de Can Cadena, en concret al nord-est del la Masia, a l'alçada del carrer Agricultura 303 (Vegeu planta 2). Aquest sector es troba al costat de la zona on es van localitzar restes humanes a l'inici de l'obra⁵.

Aquí s'efectua una rasa de sanejament, en direcció est-oest, per tal de connectar la xarxa d'aigües residuals de Can Cadena amb el col·lector del carrer Agricultura. Presenta d'uns 7,50 m de llargària, per 0,80 m d'amplada, la seva fondària varia entre els 1,25 m en el costat oest i els 2,10 m en el punt de connexió amb el col·lector del carrer Agricultura en direcció est-oest. La seva potència desigual ve marcada per una pendent molt acusada del 24% marcada pel projecte d'obres. Aquí l'estratigrafia documentada és molt simple, sota el paviment actual del carrer, de lloses lligades amb formigó (UE 200) d'uns 0,30 m de potència, es documenta un potent estrat de matriu argilosa molt compacte (UE 201) on s'observen abundants restes de ciment i plàstic, es tractaria doncs d'un terraplenament efectuat durant alguna de les obres d'urbanització del carrer a partir de les darreries del segle XX.

Cal remarcar que durant el seguiment de les obres en aquest sector no es va localitzar cap estructura arqueològica.

9. CONCLUSIONS

En els treballs de control arqueològic efectuats durant la realització de la present intervenció arqueològica, consistent en el seguiment de diverses rases de sanejament, **no es documenta cap mena d'estructura arqueològica.**

D'altra banda caldria tenir present per futures intervencions a la zona la documentació, prèvia a questa intervenció, de restes esquelètiques en la zona situada entre Can Cadena i l'església de Sant Martí de Provençals. Presumiblement l'aparició

⁵ Vegeu l'apartat 4 d'aquesta memòria

Intervenció arqueològica

Carrer Menorca, 25 (Can Cadena)
Districte de Sant Martí. Barcelona, el Barcelonès
Codi MUHBA: 090/10

Actium®

d'aquestes restes esquelètiques podrien estar associades a la presència d'una necròpolis vinculada a l'església de Sant Martí de Provençals construïda al segle XV.

Intervenció arqueològica

Carrer Menorca, 25 (Can Cadena)
Districte de Sant Martí. Barcelona, el Barcelonès
Codi MUHBA: 090/10

Actium®

BIBLIOGRAFIA

AD (1982), *Gran Geografia Comarcal de Catalunya*. Volum 8, el Barcelonès i el Baix Llobregat. Barcelona.

AD (1984), "El Pla de Barcelona i la seva història". *Actes del I congrés d'història del Pla de Barcelona, celebrat al Institut Municipal d'Història els dies 12 i 13 de novembre de 1982 (1984)*. Barcelona

CARRERAS, F. (1913?-1918?), *Geografia General de Catalunya; dirigida per Francesch Carreras y Candi. Vol. 5 - La Ciutat de Barcelona*. Barcelona.

GALERA, M., ROCA, F., TARRAGÓ, S. (1982), *Atles de Barcelona. Segles XVI-XX*. Barcelona.

GARCÍA, A., GUÀRDIA, M. (1986), *Espai i Societat a la Barcelona preindustrial*. Barcelona.

Pujades, J. (2010), *Projecte d'intervenció arqueològica al carrer Menorca 25, agricultura 303 (Can Cadena) Districte de Sant Martí - Barcelona*.

Intervenció arqueològica
Carrer Menorca, 25 (Can Cadena)
Districte de Sant Martí. Barcelona, el Barcelonès
Codi MUHBA: 090/10

Actium®

ANNEX 1. DOCUMENTACIÓ ADMINISTRATIVA



Expedient 437 K121 NB 2010/1-6334 d'autorització d'intervenció arqueològica preventiva a: carrer Menorca, 25 / Agricultura, 303 (Can Cadena) de Barcelona, Barcelonès, segons el procediment establert en l'article 14 i següents del Decret 78/2002, de 5 de març, del reglament de protecció del patrimoni arqueològic i paleontològic.

Antecedents

El mes d'octubre de 2010 amb motiu de l'inici de les obres de rehabilitació d'horts urbans, el MUHBA va rebre una trucada de la promoció, comunicant la localització de diversos ossos. Una inspecció va concloure que els ossos eren humans i es van aturar les obres. Per aquest motiu s'ha redactat una nova proposta d'arranjament del solar que minimitza l'afectació de les restes.

Fets

1.- En data 3 de novembre de 2010 (registre d'entrada núm. 002402/0401E) Jordi Oller Martí, director de Projectes d'Infraestructura Mediambiental, Direcció d'Inversions d l'Ajuntament de Barcelona, i Ferran Puig i Verdager, director del Servei d'Arqueologia del Museu d'Història de Barcelona, van sol·licitar autorització per realitzar una intervenció d'excavació arqueològica preventiva al carrer Menorca, 25 / Agricultura, 303 (Can Cadena) de Barcelona (Barcelonès) sota la direcció de David Prida Trujillo (ACTIUM) del 8 de novembre al 3 de desembre 2010.

2.- El 8 de novembre de 2010 la tècnica arqueòloga dels Serveis Territorials a Barcelona, va emetre informe favorable sobre la sol·licitud esmentada.

3.- El 8 de novembre de 2010 el Servei d'Arqueologia i Paleontologia va proposar autoritzar la intervenció.

Motivació

Rases de sanejament del solar previstes dins del Projecte d'actuació municipal de rehabilitació d'horts urbans.

Fonaments de dret

1. Article 47 i següents de la Llei 9/1993, de 30 de setembre, del patrimoni cultural català (DOGC núm. 1807, d'11.10.1993).
2. Article 14 i següents del Decret 78/2002, de 5 de març, del Reglament de protecció del patrimoni arqueològic i paleontològic (DOGC núm. 3594, de 13.3.2002).
3. Decret 136/2008, d'1 de juliol, de reestructuració del Departament de Cultura i Mitjans de Comunicació (DOGC núm. 5170, de 10.7.2008); i Resolució CMC/254/2010, de 8 de gener, de delegació de competències de la persona titular de la Direcció General del Patrimoni Cultural en les persones directores dels Serveis Territorials del Departament de Cultura i Mitjans de Comunicació (DOGC núm. 5566, de 12.2.2010).

Muntaner, 221
08036 Barcelona
Telèfon 933 63 28 70
Fax 933 63 28 78



Generalitat de Catalunya
Departament de Cultura
i Mitjans de Comunicació
Serveis Territorials a Barcelona

Data - 3 DES. 2010

Faig constar que aquesta fotocòpia
reprodueix fidelment l'original.



Per tot això,

RESOLC

1. **Autoritzar** la realització d'una intervenció arqueològica preventiva d'acord amb les dades i condicions següents:

Lloc de la intervenció: carrer Menorca, 25 / Agricultura, 303 (Can Cadena) de Barcelona, Barcelonès.

Persona o institució autoritzada: Direcció d'Inversions de l'Àrea de Mediambient de l'Ajuntament de Barcelona.

Direcció de la intervenció arqueològica: David Prida Trujillo (ACTIUM).

Activitat autoritzada: Intervenció arqueològica de control i excavació.

Terminis de realització de la intervenció: del 8 de novembre al 3 de desembre de 2010.

Lloc de dipòsit provisional de les restes: Museu d'Història de Barcelona.

La intervenció arqueològica o paleontològica autoritzada haurà de ser realitzada en els termes descrits en la documentació presentada per a la tramitació de l'expedient i d'acord amb les disposicions de la Llei 9/1993, del patrimoni cultural català, i del Decret 78/2002, del reglament de protecció del patrimoni arqueològic i paleontològic.

El termini de dos anys previst per a la presentació de la memòria, s'entendrà que comença a comptar a partir del dia en què ha finalitzat la intervenció.

2. Notificar aquesta resolució, que no exhaureix la via administrativa, a la persona o entitat interessada i comunicar-li que contra aquesta pot interposar-hi recurs d'alçada davant el conseller de Cultura i Mitjans de Comunicació, en el termini d'un mes a comptar de l'endemà de la recepció d'aquesta notificació.

Notificar, així mateix, aquesta resolució a l'ajuntament del municipi afectat, i comunicar-li que contra aquesta pot interposar-hi recurs contenciós administratiu davant el Tribunal Superior de Justícia de Catalunya, en el termini de dos mesos a comptar de l'endemà de la recepció d'aquesta notificació. Potestativament, dins el mateix termini, podrà efectuar el requeriment previ previst a l'article 44 de la Llei 29/1998, de 13 de juliol, de la jurisdicció contenciosa administrativa.

P.d. Resolució CMC/254/2010, DOGC 12.2.2010

La directora Territorial

Lina Casanovas i Esclusa

Barcelona, 8 de novembre de 2010



Data - 3 DES. 2010

Intervenció arqueològica
Carrer Menorca, 25 (Can Cadena)
Districte de Sant Martí. Barcelona, el Barcelonès
Codi MUHBA: 090/10

Actium®

ANNEX 2. DOCUMENTACIÓ FOTOGRÀFICA

Intervenció arqueològica

Carrer Menorca, 25 (Can Cadena)

Districte de Sant Martí. Barcelona, el Barcelonès

Codi MUHBA: 090/10

Actium®



Foto 1: Vista del sector 1 amb l'església de Sant Andreu de Provençal al fons.



Foto 2: Detall de la rasa en el seu extrem oest.



Foto 3: Rasa de sanejament en la seva banda oest.



Foto 4: Rasa subsidiària amb l'església de Sant Andreu de Provençal al fons.

Intervenció arqueològica

Carrer Menorca, 25 (Can Cadena)
Districte de Sant Martí. Barcelona, el Barcelonès
Codi MUHBA: 090/10

Actium®



Foto 5: Rases de sanejament centrals del sector 1 amb els pous de registre.



Foto 6: Sector 2 amb Can Cadena en segon terme.



Foto 7: Rasa de sanejament efectuada al C/Agricultura (Sector 2)

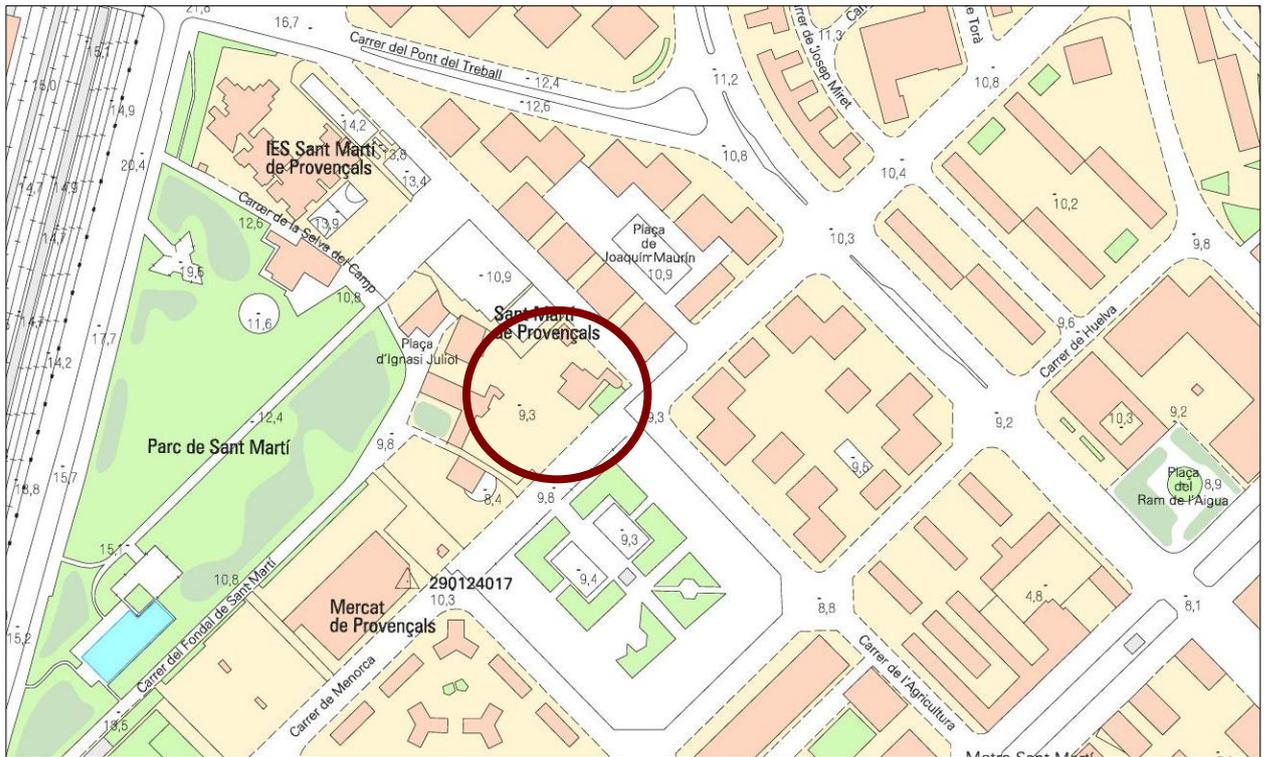
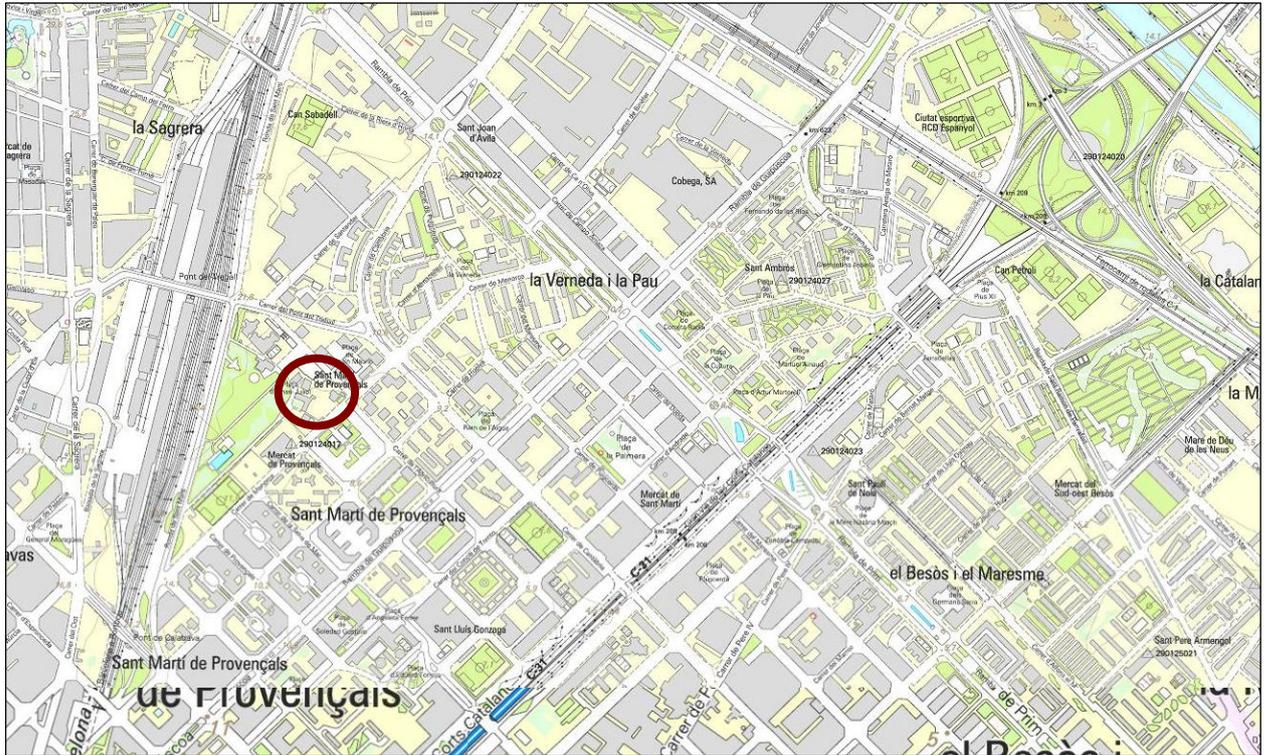


Foto 8: Zona on es van localitzar restes esquelètiques humanes en el moment de l'intervenció.

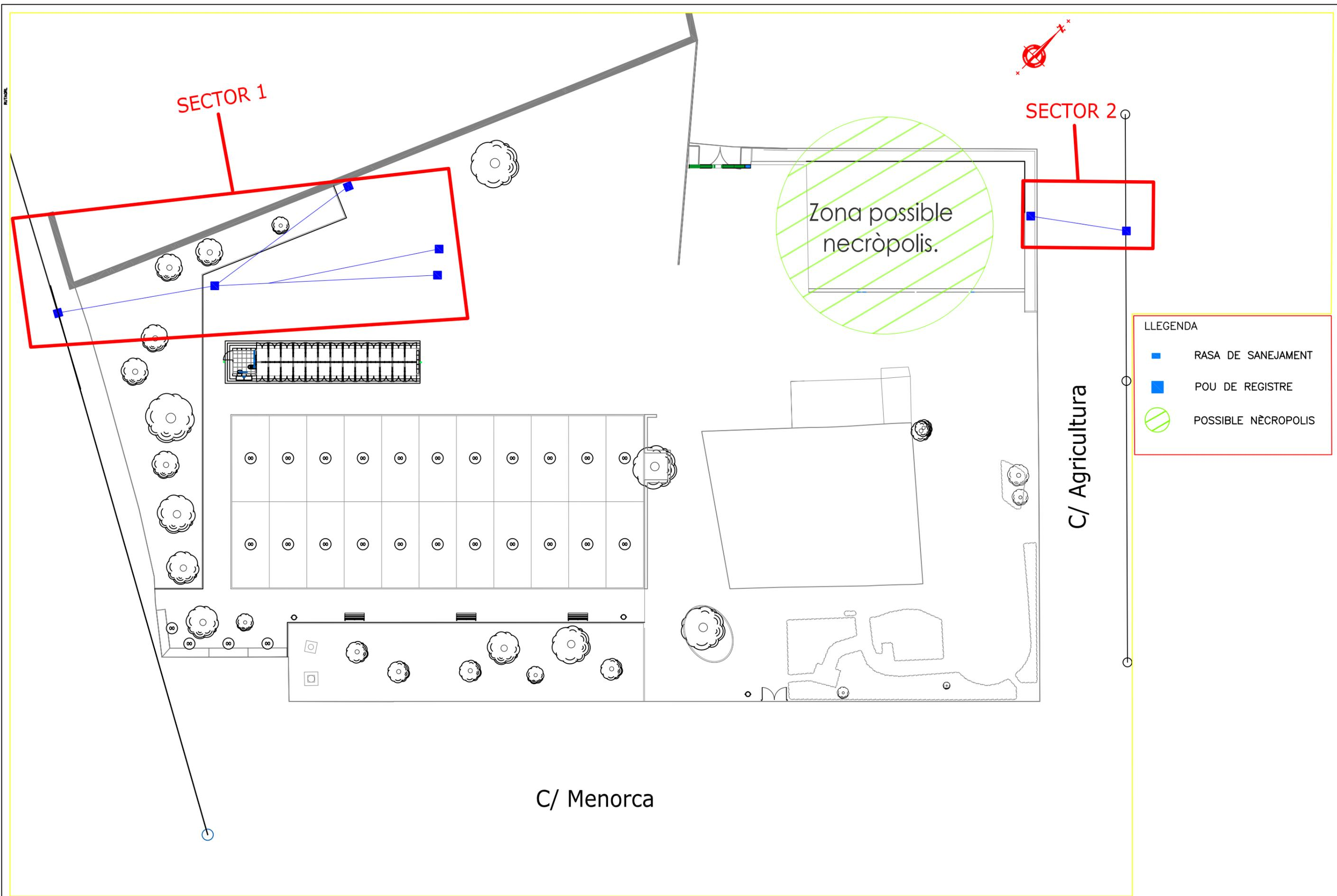
Intervenció arqueològica
Carrer Menorca, 25 (Can Cadena)
Districte de Sant Martí. Barcelona, el Barcelonès
Codi MUHBA: 090/10

Actium®

ANNEX 3. DOCUMENTACIÓ PLANIMÈTRICA



Situació de la intervenció



LLEGENDA

- RASA DE SANEJAMENT
- POU DE REGISTRE
- ⊘ POSSIBLE NÈCROPOLIS

Intervenció arqueològica

Carrer Menorca, 25 (Can Cadena)

Districte de Sant Martí. Barcelona, el Barcelonès

Codi MUHBA: 090/10

Actium®

ANNEX 4. UNITATS ESTRATIGRÀFIQUES

Població/ Terme municipal: Àrea arqueològica/ Jaciment: UE

Zona/ àmbit Sector Definició

Comp. geològica Comp. orgànica Comp. artificial

Posició Dimensions Orientació

Mida Consistència/ Compactació Color

Màximes Minimes Orientació pendent
Cotes superiors - Potència

Igual a	En contacte
Cobreix <input type="text" value="201"/>	Cobert per
Farceix	Farcit per
Talla	Tallat per
Recolza	Se li recolza
Es lliura	Se li lliura

Observacions:
Enllosat amb preparació de formigó.

Interpretació:
Nivell de circulació contemporani del C/ Agricultura.

Datació Criteri datació

Foto/ Diapo. Recull mostres Tipus de mostra:

Població/ Terme municipal: Àrea arqueològica/ Jaciment: **UE**
BARCELONA Menorca, 25 (Can Cadena)- CODI MUHBA: 090/ 201

Zona/ àmbit Sector Definició
2 ESTRAT: de colmatació

Comp. geològica Comp. orgànica Comp. artificial
TERRA RESTES ORGÀNIQUE RESTES DE MATERIAL CONSTRUCTIU
Posició Dimensions Orientació
Mida Consistència/ Compactació Color
COMPACTACIÓ ALTA VERMELLÓS

Màximes Minimes Orientació pendent
Cotes superiors 10,60m - 8,80m Potència 1- 1,80m

Igual a En contacte
Cobreix Cobert per 200
Farceix Farcit per
Talla Tallat per
Recolza Se li recolza
Es lliura Se li lliura

Observacions:
Nivell de matriu argilosa molt compacte on s'observen restes de ciment i material constructiu contemporani.

Interpretació:
Terraplenatge efectuat durant alguna de les obres d'urbanització del carrer Agricultura a partir de les darreries del s. XX.

Datació 2000 Criteri datació DATACIÓ RELATIVA -estratigrafia-

Foto/ Diapo. Recull mostres Tipus de mostra:

Població/ Terme municipal: Àrea arqueològica/ Jaciment: UE
BARCELONA Menorca, 25 (Can Cadena)- CODI MUHBA: 090/ 100

Zona/ àmbit Sector Definició
1 ESTRAT

Comp. geològica Comp. orgànica Comp. artificial
TERRA RESTES ORGÀNIQUE RESTES DE MATERIAL CONSTRUCTIU
Posició Dimensions Orientació
Mida Consistència/ Compactació Color
SORRA (0'02-2 mm.) COMPACTACIÓ MITJA GRIS

Màximes Minimes Orientació pendent
Cotes superiors 10,95 - 10,85 Potència 0,10 m

Igual a En contacte
Cobreix 101 Cobert per
Farceix Farcit per
Talla Tallat per
Recolza Se li recolza
Es lliura Se li lliura

Observacions:
Estrat molt orgànic de matriu sorrenca.

Interpretació:
Mantell orgànic de cultius.

Datació 2000 Criteri datació DATACIÓ RELATIVA -estratigrafia-

Foto/ Diapo. Recull mostres Tipus de mostra:

Població/ Terme municipal: Àrea arqueològica/ Jaciment: **UE**
BARCELONA Menorca, 25 (Can Cadena)- CODI MUHBA: 090/ 101

Zona/ àmbit Sector Definició
1 ESTRAT

Comp. geològica Comp. orgànica Comp. artificial
TERRA RESTES ORGÀNIQUE RESTES DE MATERIAL CONSTRUCTIU
Posició Dimensions Orientació
Mida Consistència/ Compactació Color
SORRA (0'02-2 mm.) COMPACTACIÓ MITJA VERMELLÓS

Màximes Minimes Orientació pendent
Cotes superiors 10,85 - 9,75 Potència

Igual a En contacte
Cobreix Cobert per
Farceix Farcit per
Talla Tallat per
Recolza Se li recolza
Es lliura Se li lliura

Observacions:
Estrat de matriu argilosa, força compacte i net.

Interpretació:
Sembla estrat de formació lenta durant les feines de conreu dels camps que envoltaven la masia de Can Cadena i alterat per l'instal·lació dels serveis diversos.

Datació 1700 Criteri datació DATACIÓ RELATIVA -estratigrafia-

Foto/ Diapo. Recull mostres Tipus de mostra: